
REGIONAL PLAN FOR LAND USE AND TRANSPORT IN OSLO AND AKERSHUS



Nordregio symposium, 12 May 2015 Marit Øhrn Langslet, Regional Planning Secretariat



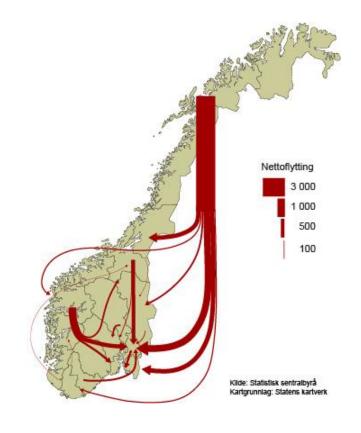
About Oslo/Akershus

- 1,2 mill. Inhabitants
- Strong economic base: maritime, energy sectors, capital city.
 2 universities, 5 major hospitals, business and government headquarters
- Low unemployment (4 %), high education level and relatively small socioeconomic differences.
- High level (75 %) of owner-occupied and cooperative housing
- High levels of immigration, 25 % foreign background in Oslo. Poland and Baltic States increasingly important
- Transport hub: National port and airport, rail and road hub, high commuting from region, high proportion of public transport.



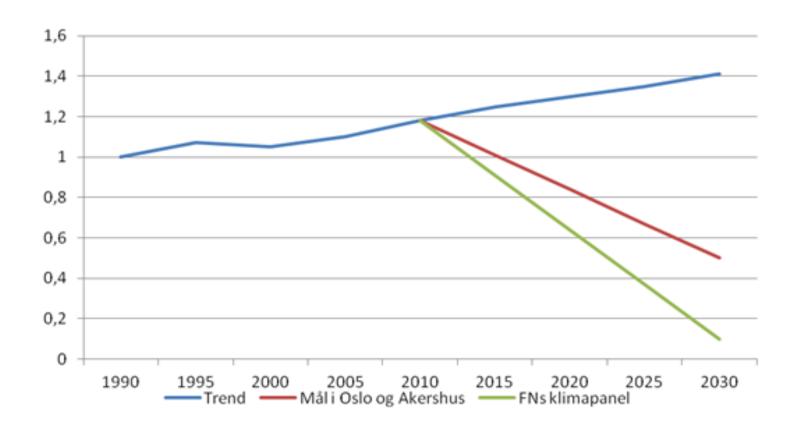
Background for the joint regional plan

- ✓ Oslo and Akershus expected to grow by 260 000 people by 2030 (to 1,5 mill.)
- ✓ City of Oslo and Akershus County Council required to cooperate on land use and transport planning



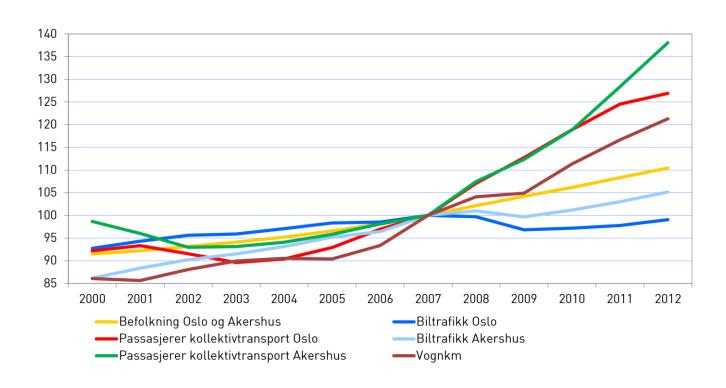


Challenges: Climate gas emissions





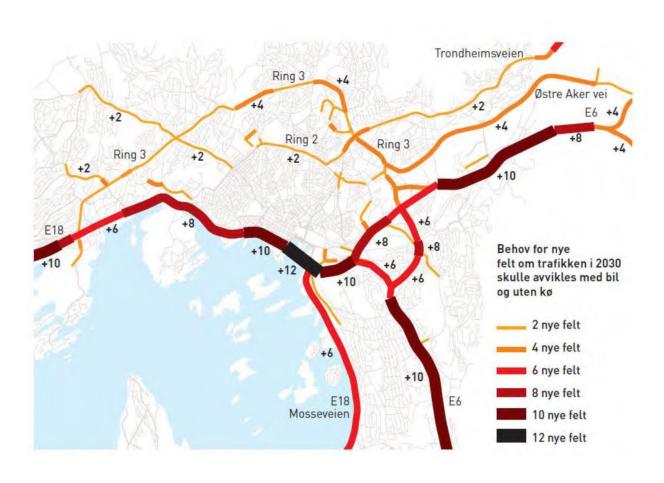
Capacity in public transport



Development in public transport, population and car trips



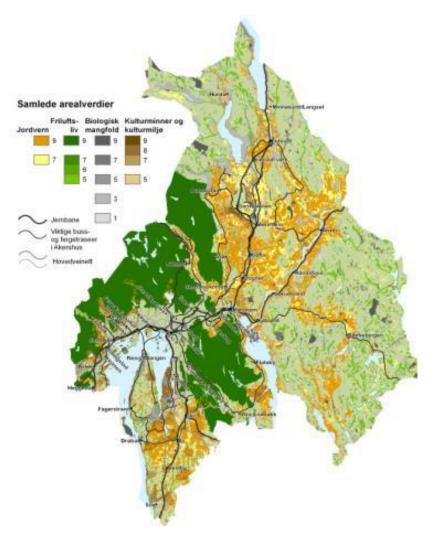
Traffic congestion





Reduction of agricultural land







Organisation



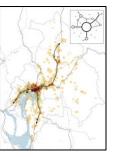




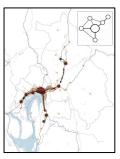


Phases and progress

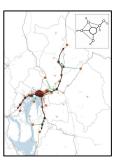
- ✓ AssessmentSpring 2012 Summer 2013
- ✓ **Discussion**Autumn 2013
- ✓ Conclusion Spring 2014
- ✓ Consultation
 Winter 2014/2015
- ✓ Decision (autumn 2015)



Continuation of today's Municipal Master Plans




Concentrated development of urban areas



Densification around many public transport nodes



Discussion meetings and input from 53 actors



Consultation proposal

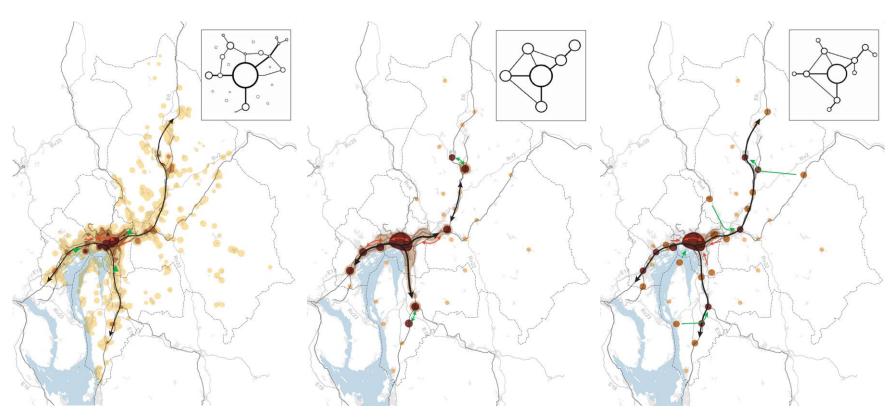


Regional goals

- ✓ Economically competitive and sustainable region in Europe.
- ✓ Efficient land use based on the principles of polycentric development and preservation of the overall green structure.
- ✓ A transport system that is efficient, environmentally friendly, available for everyone and with the lowest possible reliance on cars.



Three models for 2030 assessed



Alternative 1 Continuation of today's municipal master plans

Høy konsentrasjon vekst

Middels høy konsentrasjon vekst

Lav konsentrasjon vekst

Alternative 2 Concentrated development of urban areas

Regionale by- og næringskjerner

Bybånd/byområder

Mindre knutepunkter / tettsteder

Alternative 3 Densification in many towns/public transport nodes

Regionale by- og næringskjerner

Større knutepunkter / tettsteder

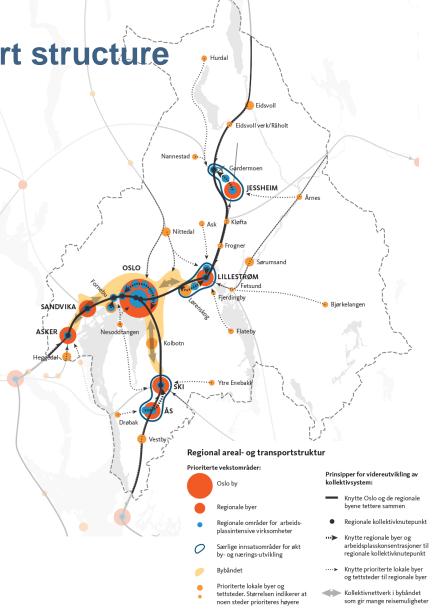
Bybånd / byområder

Mindre knutepunkter / tettsteder



Regional land use and transport structure

- Further develop Oslo city as the nation's capital
- Strengthen regional cities and workplace concentrations in Akershus
- Develop central urbanised area with better connections in the urban structure and high utilisation of public transport
- 4. Prioritize development of some local towns and urban settlements in Akershus
- 5. Maintain good and stable living environment outside the prioritised growth areas









Mutual obligations

Land use authorities:

Update land use plans

Protection authorities:

Follow clarifications on growth and land protection

Transport authorities:

Develop transport system in line with the plan

State:

Evaluate municipalities' and counties' financial basis for implementation of the plan

+ More binding agreements about coordination of land use and transport in certain places





Seks regioner pekes ut i nytt forslag:

Dette kan bli den nye regionbyen i Akershus











Asker kan bli overstyrt

INNSPILL. Utbygging. Plansamarbeidets forslag til regional plan for areal og transport i Oslo og Akershus skal nå ut på offentlig høring.

Ewest 0 8-1 1 Elect Mye av Innholdet i forslaget må sies å være sosialistisk planstyring av

Blir forslaget vedtatt, vil vi få en overgripende plan som undergraver det lokale selvstyret ved å legge sterke foringer på rivordan lokale folkevaligte kan utøve lokaldernokratiet.

Mange av Innbyggeme i Asker, Bærum og andre kommuner i Akershus setter pris på å kunne bo i gronne omgivelser, med naturen tett på.



Budetikks

Nittedal må bygge tett og i høyden

80 prosent av all framtidig nybygging i Nittedal må skje i Rotnes-området. Og her skal det bygges tett og i høyden.

Av Jan Fossen 67 07 35 10 jafo@varingen.no

Lederen for plansamarbeidet i Oslo og Akershus, Ellen Grepperud, var klar i sin tale da hun orienterte Nittedal kommunestyre om konsekvensene av en framtidig felles regional plan for arealutnyttelse og transport-utvikling i hovedstadsområdet.

Selv om hun på sedvanlig sjarmerende vis pakket budskapet inn, var riset bak speilet ikke til å misforstå for bygdas folkevalgte; Svarer ikke Nittedals kommuneplan på regionens utfordringer, kan ikke lokalpolitikerne vente å bli hørt busser til Nittedal stasjon og når det gjelder ønsker om penger til snarlig utbedring av riksvei 4 og Gjøvikbanen. Da kan Nittedal risikere å måtte seile sin egen sjø. Alternativt bli satt under «regional administra-

Rotnes blir by

Onsdag 6. august i år ga Varingen en bred omtale av regionplanens føringer. Ifølge dette forslaget, som altså kommunestyret nylig ble presen-tert for, skal Lillestrøm og Jessheim utvikles til Romerikes to regionale byer.

Rotnes, Lørenskog, Sørumsand og Eidsvoll vil få status som «landsbyer». Det betyr at Rotnes skal utvikles med sikte på å være sentrum for hele Nittedal. På Rotnes skal det bygges hussterminal med lokal.

av storsamfunnet blant annet resten av bygda. På Rotnes skal også inntil 80 prosent av all ny bolig- og næringsutvikling foregå

Planen klar i 2015

Det er Stortinget som har forlangt at kommunene i hovedstadsområdet må samle seg om en felles plan for areal- og transportutvikling i regionen Byrådet i Oslo og Akershus fylkeskommune har fått i opp-

drag å sørge for at det skjer.

Ellen Grepperud, som er sekretariatsleder for det regionale plansamarbeidet, opplyste i møtet med Nittedal kommu nestyre at fylkestinget i Akershus og byrådet i Oslo har tatt mål av seg til å behandle forslaget til regionplan innen utgangen av november.

Deretter sendes planen ut på høring til blant annet berørte



FELLES PLAN. Ellen Grepperud orienterte nylig Nittedal kommunestyre om det foreliggende forslaget til felles plan for framtidig arealog transportutvikling i Oslo og Akershus.

kommuner. Høringsfristen er satt til medio februar neste år. Innen utgangen av 2015 skal så fylkestinget og bystyret be-

handle og vedta det som skal bli den overordnede regionale planen for videre vekst og utvikling i hovedstadsområdet.

www.plansamarbeidet.no



